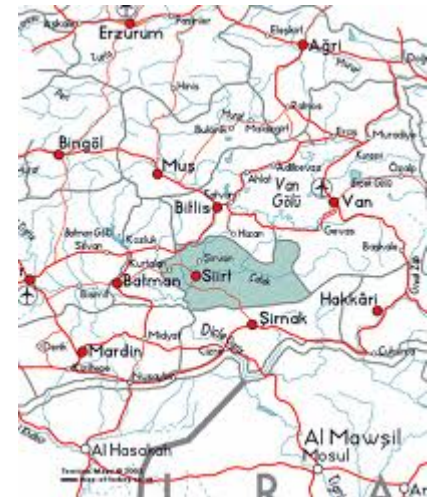


Un soldat turc en tue 3 autres a Siirt (www.1915club.com)

Un soldat turc a tue ,avec un fusil d'assaut, dans une base militaire du sud-est de la [Turquie](#) trois autres militaires, d'après des responsables de la sécurité.

On ignore qui est l'auteur de la fusillade & pourquoi il a commis cet acte, dans la province de Siirt (voir le site www.1915club.com), proche de la frontière avec l'Iraq.






L'armée turque a regulierement des actes de ce genre, ces dernières années.



D'apres les médias et certains responsables de l'armee,ces drames sont dus aux pressions de la vie militaire , au moment ou les violences redoublent dans le sud-est de la Turquie, où l'armée reguliere turque affronte avec les resistants du PKK,le Parti des travailleurs du Kurdistan.

 [37° 56′ 00″ N 41° 57′ 00″ E / 37.933333, 41.95](#) (carte)

Siirt

Un article de Wikipédia, l'encyclopédie libre.

 	Cet article concerne une ville de Turquie et le Kurdistan.
Siirt Sêrt	
	
Administration	
Pays	 Turquie
Région	Région de l'Anatolie du sud-est
Province	Siirt
District	Siirt
Maire Mandat	Selim Sadak, Parti pour la paix et la démocratie - BDP 2009
Préfet	Murat Yıldırım
Indicatif téléphonique international	+ (90)

<u>Plaque minéralogique</u>	56
Démographie	
<u>Population</u>	120 498 hab.
Géographie	
<u>Coordonnées</u>	 <u>37° 56' 00" Nord</u> <u>41° 57' 00" Est / 37.933333, 41.95</u>
Localisation	
	
<u>Districts de la province de Siirt</u>	

Géolocalisation sur la carte : [Turquie](#)



Siirt

Géolocalisation sur la carte : [Turquie](#)



Siirt

- [Voir la carte administrative de Turquie](#)
- [Voir la carte topographique de Turquie](#)

Liens	
Site de la mairie	http://www.siirt.bel.tr
Site de la province	http://www.siirt.gov.tr
Sources	
World Gazetteer	
Index Mundi/Turquie	
modifier 	

Siirt (*Sêrt* en [kurde](#), سعرد en [arabe](#)) est une ville de [Turquie](#), [préfecture](#) (*valilîği*) de la [province](#) (*il*) du même nom. La population comporte de fortes communautés [kurdes](#) et [arabes](#) et s'élève à 120 498 habitants en [2008](#). La femme de l'actuel premier ministre [Recep Tayyip Erdogan](#), Emine Erdogan, fait partie de la communauté arabe de Siirt.



Géographie

Population

Évolution démographique

1945	1990	2000	2007	2008
15 000	68 320	98 281	117 199	120 498

Économie

Artisanat

La ville accueille un artisanat varié mais est surtout connu pour ses couvertures faites à la main, ses [kilims](#) et le savon *Bittim*.

Tourisme

La ville comporte des hôtels récemment bâtis pour abriter les voyageurs, notamment ceux venus pour les activités de [thermalisme](#).

Culture

Architecture

- La Grande mosquée (*Ulu Camii*) : Construite par le sultan [seldjoukide Mahmud II](#) en [1129](#), elle est restaurée en [1965](#).